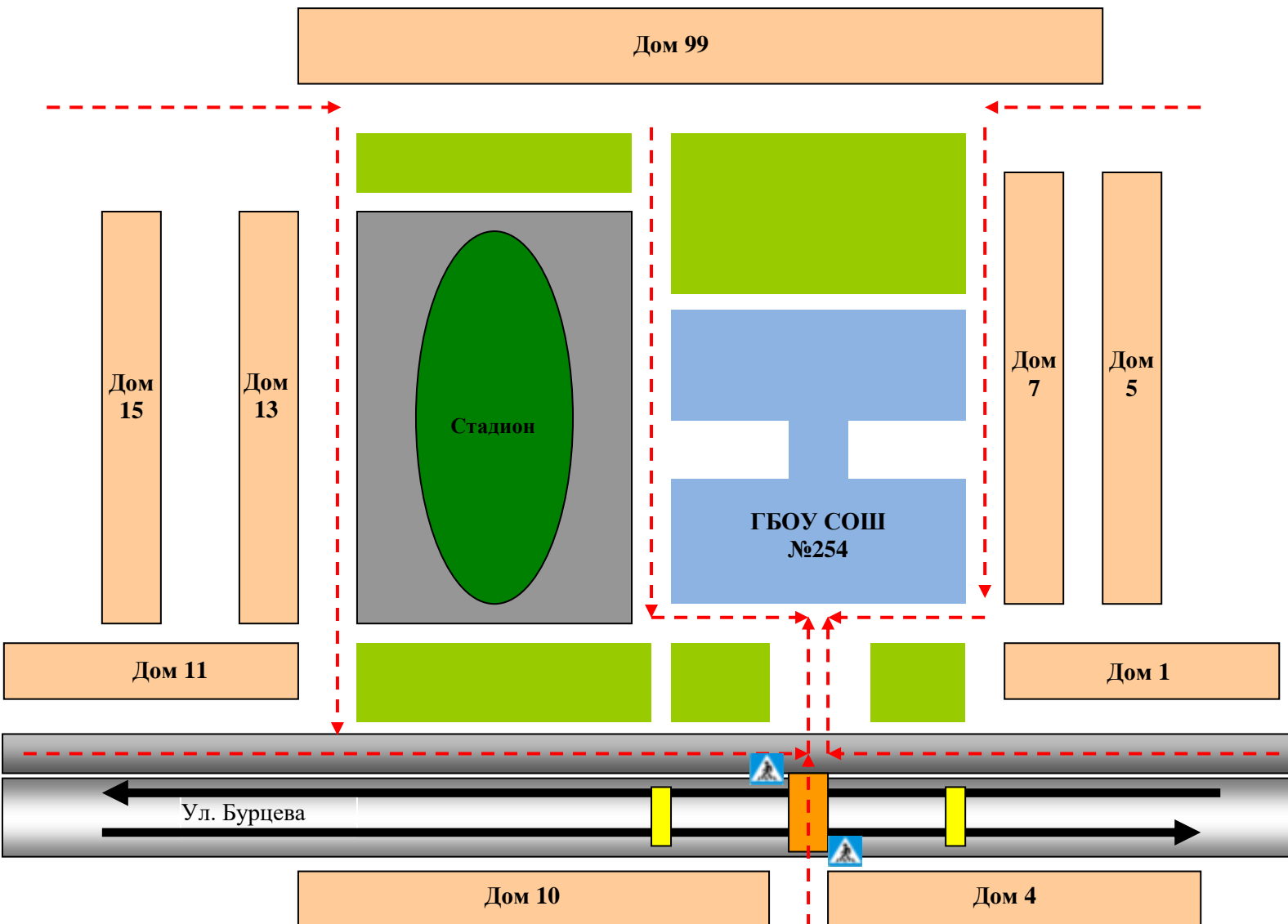










**План-схема
района расположения образовательного учреждения
и путей движения транспортных средств и детей (обучающихся)**



-  жилые постройки
-  зеленая зона
-  тротуар
-  проезжая часть
-  надземный пешеходный переход
-  «лежачий полицейский»
-  движение транспортных средств
-  движение детей (учеников) в (из) образовательное учреждение